ZARZĄDZENIE

REGIONALNEGO DYREKŢORA OCHRONY ŚRODOWISKA W ŁODZI

z dnia 114 marca 2017 r.

w sprawie wyznaczenia szlaku pieszego w rezerwacie przyrody "Jodły Łaskie im. Stanisława Kostki Wisińskiego – Wybitnego Leśnika"

Na podstawie art. 15 ust. 1, pkt. 15 ustawy z dnia 16 kwietnia 2004 r. o ochronie przyrody (Dz. U. z 2016 r., poz. 2134 ze zm. 1) zarządza się, co następuje:

- § 1. 1. Wyznacza się na terenie rezerwatu przyrody "Jodły Łaskie im. Stanisława Kostki Wisińskiego Wybitnego Leśnika" szlak pieszy.
- 2. Cel, miejsce oraz sposób jego udostępnienia przedstawia załącznik nr 1 do niniejszego zarządzenia.
 - 3. Mapę przedstawiającą przebieg szlaku pieszego zawiera załącznik nr 2 do zarządzenia.
 - 4. Przebieg szlaku przedstawia załącznik nr 3 do zarządzenia²
- 5. Szlak, o którym mowa w ust. 2 położony jest na terenie Nadleśnictwa Kolumna, obrębu leśnego Kolumna.

§ 2. Zarządzenie wchodzi w życie z dniem podpisania.

Regionalny Dyrektor Ochrony Środowiska w Łodzi

Kazimierz Perek

¹ Zmiany tekstu jednolitego wymienionej ustawy zostały ogłoszone w Dz. U. z 2015 r. poz. 1936, z 2016 r. poz. 2249 i 2260.


² W postaci wykazu współrzędnych geograficznych punktów jej załamania wg Układu Współrzędnych Płaskich Prostokątnych PL-1992, zgodnie z rozporządzeniem Rady Ministrów z dnia 15 października 2012 r. w sprawie państwowego systemu odniesień przestrzennych (Dz. U. z 2012 r. poz. 1247).

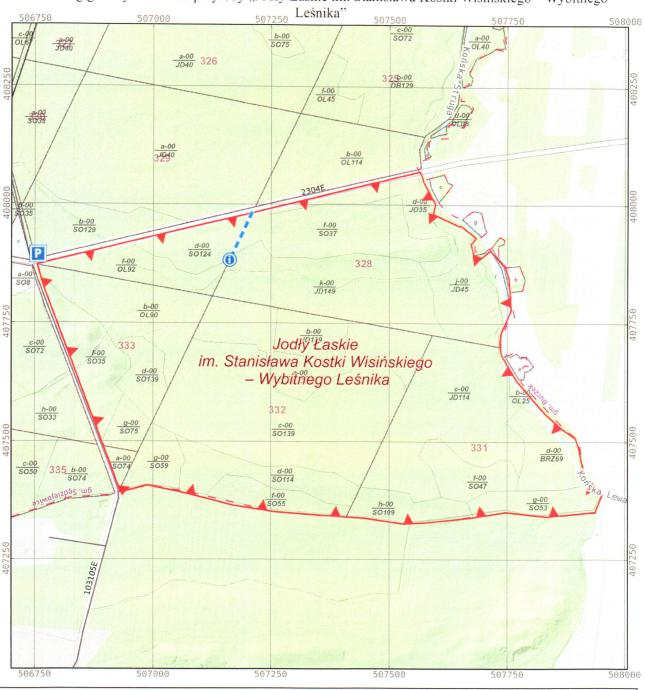
Załącznik nr 1


Cel, miejsce oraz sposób udostępnienia szlaku pieszego

Lp.	Cel udostępnienia	Miejsca udostępnienia	Sposób udostępnienia
1.	Edukacyjny, turystyczny i rekreacyjny	Przebieg szlaku zgodnie z mapą stanowiącą zał. nr 2	Wyłącznie ruch pieszy

Załącznik nr 2 do Zarządzenia Regionalnego Dyrektora Ochrony Środowiska w Łodzi







Załącznik nr 3

do zarządzenia

Regionalnego Dyrektora Ochrony Środowiska w Łodzi

z dnia AFMANCO. 2017 r.

Przebieg szlaku pieszego w rezerwacie przyrody "Jodły Łaskie im. Stanisława Kostki Wisińskiego – Wybitnego Leśnika" w postaci wykazu współrzędnych geograficznych punktów jego załamania wg Układu Współrzędnych Płaskich Prostokatnych PL-1992.

Część	Numer punktu załamania	y	X
Część 1	1	507209,09	407981,17
Część 1	2	507162,68	407883,48

UZASADNIENIE

Zgodnie z art. 15 ust. 1, pkt. 15 ustawy z dnia 16 kwietnia 2004 r. o ochronie przyrody (Dz. U. z 2016 r., poz. 2134 ze zm.) właściwy miejscowo regionalny dyrektor ochrony środowiska wyznacza szlaki piesze lub rowerowe.

Rezerwat przyrody "Jodły Łaskie im. Stanisława Kostki Wisińskiego – Wybitnego Leśnika" został powołany zarządzeniem Ministra Ochrony Środowiska, Zasobów Naturalnych i Leśnictwa z dnia 9 października 1991 r. w sprawie uznania za rezerwat przyrody (M. P. Nr 38, poz. 273). Aktualny stan prawny rezerwatu stanowi zarządzenie Regionalnego Dyrektora Ochrony Środowiska w Łodzi Nr 5/2013 z 12 marca 2013 r. (Dz. Urz. Woj. Łódz. z 2013 r., poz. 1644). Celem ochrony rezerwatu jest ekosystemu leśnego z udziałem jodły przy północnej granicy zasięgu z licznymi pomnikowymi okazami dębów, jodeł i sosen, ze względów naukowych, dydaktycznych turystycznych. Opracowana, dla potrzeb ustanowienia planu ochrony tego rezerwatu przyrody, dokumentacja naukowa wskazała miejsca oraz sposoby udostępnienia rezerwatu do celów edukacyjnych oraz turystycznych. W dokumencie tym argumentowano, że wyznaczenie takich szlaków umożliwi społeczeństwu poznawanie rezerwatu, jego walorów przyrodniczych. Ukierunkowanie ruchu pieszego zwiedzających rezerwat ograniczy penetrację pozostałej części rezerwatu, co przyczyni się do ograniczenia antropopresji. Mając powyższe na uwadze Nadleśnictwo Kolumna wystąpiło do Regionalnego Dyrektora Ochrony Środowiska w Łodzi z prośbą o wyznaczenie do celów edukacji przyrodniczoleśnej, a także do celów turystycznych i rekreacyjnych, na terenie rezerwatu przyrody "Jodły Łaskie im. Stanisława Kostki Wisińskiego - Wybitnego Leśnika" szlaku pieszego. Sposób oznakowania szlaku oraz podmiot je wykonujący zostanie określony w porozumieniu z Nadleśnictwem Kolumna.

Odstępstwo od zakazu dotyczące ruchu pieszego (art. 15 ust 1 pkt. 15 ustawy o ochronie przyrody) nie zostało zakwalifikowane przez ustawodawcę, jako możliwe do wprowadzenia w planie ochrony lub w zadaniach ochronych. Jedynym, zgodnie z ustawą, sposobem wprowadzenia tego zakazu jest wyznaczenie szlaków do ruchu pieszego i rowerowego w drodze aktu wewnętrznego – zarządzenia właściwego regionalnego dyrektora ochrony środowiska.

Dlatego też, biorąc powyższe pod uwagę, Regionalny Dyrektor Ochrony Środowiska w Łodzi niniejszym zarządzeniem wyznaczył w rezerwacie przyrody "Jodły Łaskie im. Stanisława Kostki Wisińskiego – Wybitnego Leśnika" do celów edukacyjnych i turystycznych szlak pieszy.